





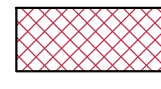


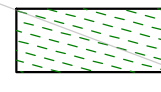


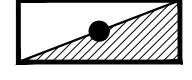




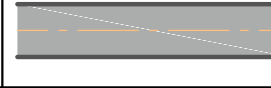



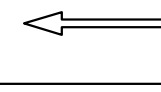
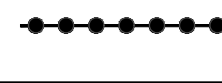
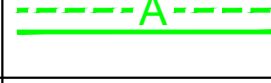



Умовні позначення М 1:1000

Існуючі	Проектні	Назва
		Межа населеного пункту
		Межа території, що проєктується
		Червона лінія
		Межа земельної ділянки
		Лінія регулювання забудови
		Територія садибної забудови
		Територія громадської забудови
		Територія зелених насаджень спец. призначення
		Територія інженерної інфраструктури
		Зелені насадження заг. користування
		Житлові будівлі
		Виробничі будівлі та споруди
		Торгівельний заклад
		Зупинка автобуса
		Місце зберігання автотранспорту
		Майданчик контейнерний для сміття
		Проїжджа частина
		Комплектна трансформаторна підстанція
		Станція очищення поверхневих стічних вод
		Пішохідний перехід
		Шлях руху автомобілів
		Шлях руху пішоходів
		Маршрут автобусного пасажирського транспорту
		Світлофорний об'єкт

[illegible]