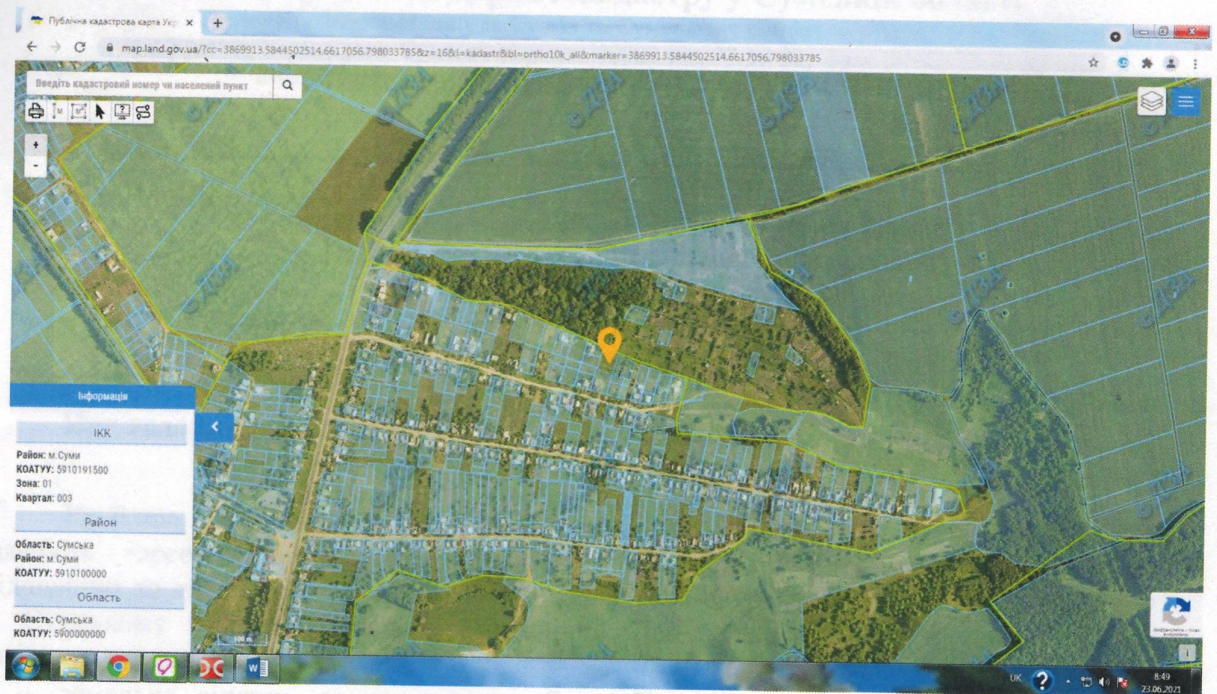


ЛОЩЕНОВ ПЕТРО СЕРГІЙОВИЧ



Земельна ділянка, за адресою: м. Суми біля заміської ділянки з кадастровим номером 5910136600-20-032-0634 орієнтовною площею 0,1000га в Державному реєстрі земель відсутня. Також звертаємо Вашу увагу, що інформація стосовно даної земельної ділянки актуальною була раніше.

Інформація щодо реєстрації права власності на земельну ділянку у розташовану біля буд. 3 по вул. Микола Діасенка в Управлінні відсутня - відсутні матеріали, на підставі яких можливо надати вищезазначену інформацію;

Земельна ділянка, запроєктована до відведення, площею 0,1360 га, передана в приватну власність на основі державних актів на право приватної власності на земельну ділянку (Постанова Кабінету Міністрів України від 30.06.2001 № 1144/2001-ВР).

Додатково повідомляємо, що державно-власницькі документи, зареєстровані в Державному реєстрі земель, обліковуються в книжках записів (реєстрації) державних актів на право приватної власності на земельну ділянку, постійного користування землею за їх власниками (користувачами) і відповідно до адреси місця розташування земельної ділянки.

Враховуючи вищезазначене для надання інформації про наявність зареєстрованого права власності (користування) на земельній ділянці, зазначені на графічному матеріалі, необхідно зазначити точну адресу місця розташування земельної ділянки.

Начальник Управління

Ірина ГОЛОВЕНКО

Олег Зін
Адреса: м. Суми

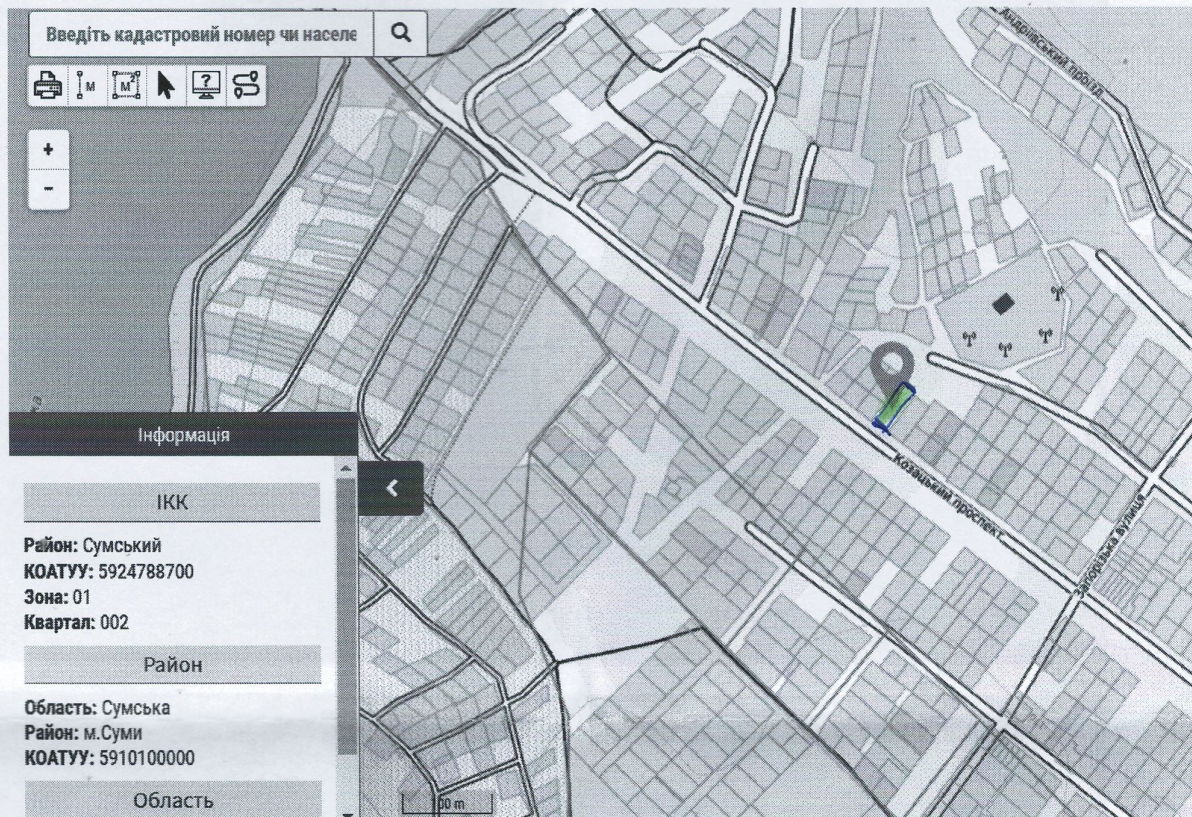
ДЕПАРТАМЕНТ ЗАВСЯЧАСНОГО РЕСУРСНИХ ПЛАТІВ СУМСЬКОЇ МІСЬКОЇ РАДИ
№ 0604-18/0834
43. 02. 11. 11.
№ 7

ДЕРЖКАДАСТР У СУМІ
21/06-21 від 20.07.20 1

0 93 1


Графічні матеріали

Орієнтовне місце розташування бажаної земельної ділянки



ГОНЧАРОВ ІЛЛЯ ВІКТОРОВИЧ

Графічні матеріали

Орієнтовне місце розташування бажаної земельної ділянки 




Графічні матеріали

Орієнтовне місце розташування бажаної земельної ділянки



РУДЕНКО ДМИТРО ОЛЕКСАНДРОВИЧ

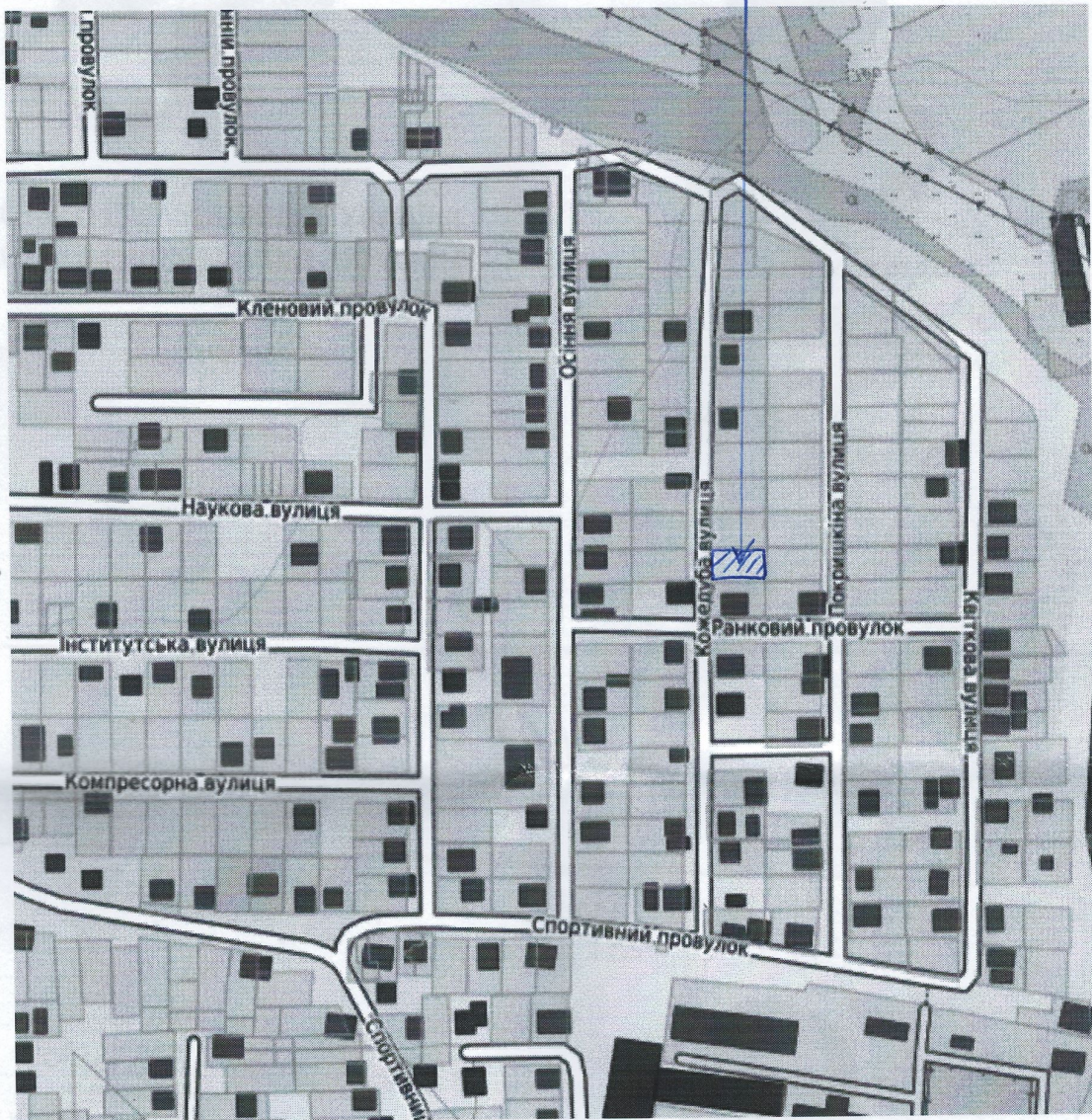
Графічні матеріали

Орієнтовне місце розташування бажаної земельної ділянки 



Графічні матеріали

Орієнтовне місце розташування бажаної земельної ділянки 



Handwritten notes and a circular official stamp are visible at the bottom of the page.

БІЛЯЄВ ОЛЕКСАНДР ВОЛ
ОДИМІРОВИЧ

Графічні матеріали

Орієнтовне розташування бажаної земельної ділянки

