
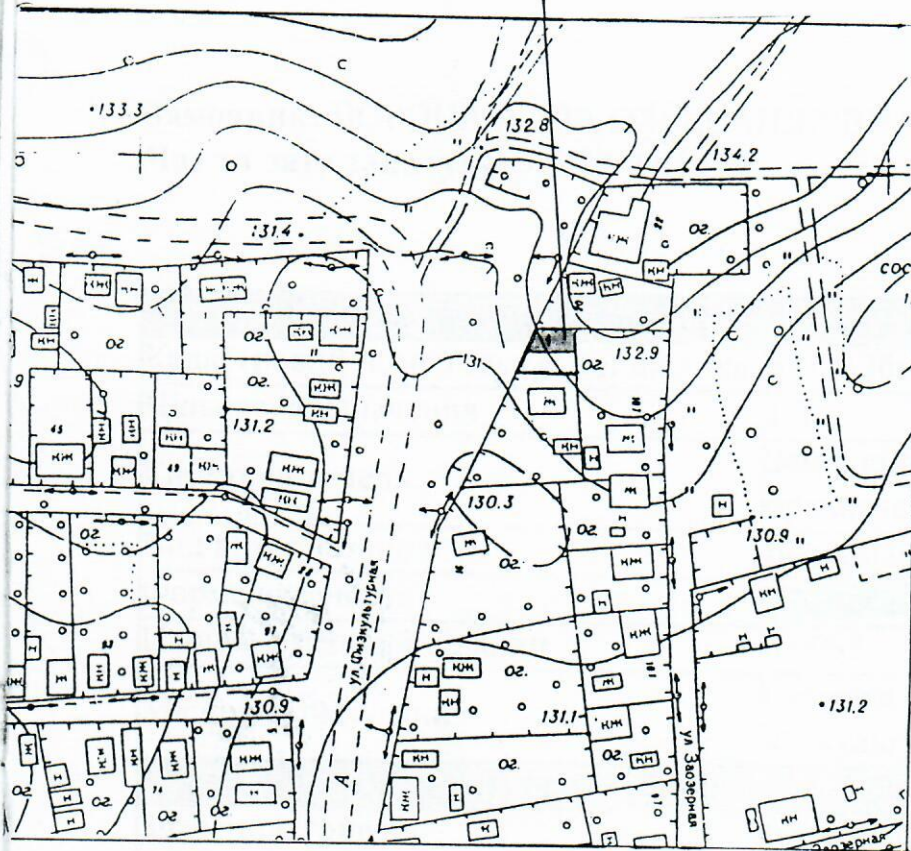


**ПЛАН ЗЕМЕЛЬНОЇ ДІЛЯНКИ, ЩО НАДАЄТЬСЯ В ОРЕНДУ**  
**Адреса земельної ділянки: м.Суми, вул. Фізкультурна, 20**  
**Орендар –Макаренко Степан Павлович**

**СИТУАЦІЙНИЙ ПЛАН**

Місце розташування земельної ділянки

Масштаб 1: 2 000




1 : 200

**Опис меж:**

Від А до Б – Земельна ділянка № 107 по вул. Заозерній  
 Від Б до В – Земельна ділянка № 18 по вул. Фізкультурній  
 Від В до Г – земля міської ради  
 Від Г до А – земельна ділянка № 20 по вул. Фізкультурній

Начальник Сумського міського  
 управління земельних ресурсів



/підпис/

С.П.Дедерко